



## App-guide! Sjekt å vite!



### Nettside:

[www.Turorientering.no](http://www.Turorientering.no)

[www.turo.no](http://www.turo.no)

#### NYHET

Last ned vår nye app for enklere tur og post-føring!



**Last ned Turo-appen!**  
**Velg er tur som passer deg!**  
**Skann postene med mobilappen.**

### Hvordan laste ned APPEN?

Last appen **Turorientering** fra **App Store** eller **Google Play**. Registrer ny bruker! Har du allerede en konto opprettet i turorientering.no, benytter du samme e-post og passord.

#### Glemt passord?

Klikk for engangskode og motta en kode til oppgitt e-post.

### Appen's høydepunkter:

- Se turer i ditt nærmiljø
- Full oversikt hvor alle turer er
- Se alle poster i kartet, gratis- og kjøpte.
- Velg dine favorittarrangører med et hjerte
- Registrer posten med bare 2 trykk (QR-symboler)
- Mulighet til å slå på «vis min posisjon»
- Filtrer ulike valg for din tur
- Se din statistikk
- Søk etter arrangører i sidemeny
- Les nyheter fra favorittarrangører
- Kjøp av TurO-konvolutt gir også digitale kart i appen ved hjelp av en konvoluttkode.

### Hvordan registrere poster med app?

Alle poster har en QR-kode på som kan skannes. Når posten er registrert med app, blir besøk (klipp) og poeng automatisk registrert til din brukerprofil. Din plassering i Norgesranking ligger i sidemeny > *Norgesranking*. Tilsvarende finner du på nettet i [www.turo.no](http://www.turo.no) *Min Side*. Men først må du ha registrert minst en post.

Poster kan skannes uavhengig av om du har kjøpt turkartet. Gi appen tilgang til ditt kamera «alltid» når det er i bruk. Hvis QR koden ikke kan leses (ødeleggelse, solbleket o.l.) kan postens nummer og kode skrives inn manuelt øverst i skannbildet.

Alternativt er å ta et bilde av posten, eller notere postkodene i et kontrollkort og registrere postene via webportal i etterkant av turen [www.turorientering.no](http://www.turorientering.no)

### Kjøp kart med vipps eller kort

Kjøp turer med Vipps eller kort via mobilen. Du kan velge å laste ned gratis turer, som flest er Grønne Turer. Kart som er valgt ligger i «**Mine kart**». Kjøpte kart blir i tillegg lagt til *Min Side* i nettpostalen Turo.no, om du vil laste dem ned derfra.

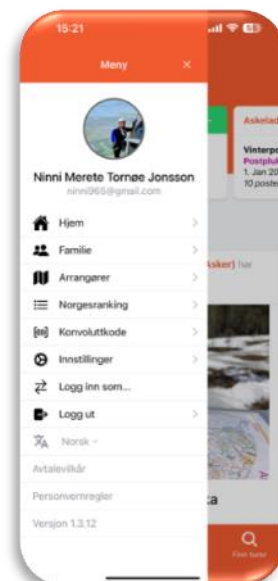
### Har du kjøpt TurO-konvolutt/TurO-hefte?

Hvis du har kjøpt en turO-konvolutt, ønsker du sikkert også tilgang til kartene digitalt i appen. De fleste arrangører legger 1-2 *konvoluttkoder* som kan løse inn via appen eller i [turo.no/Min side](http://turo.no/Min side). Du må være innlogget for å legge inn **konvoluttkoden**.



### Sidemeny

Informasjon, Finn arrangører, topplister for hele Norge, og pr fylke og arrangør.



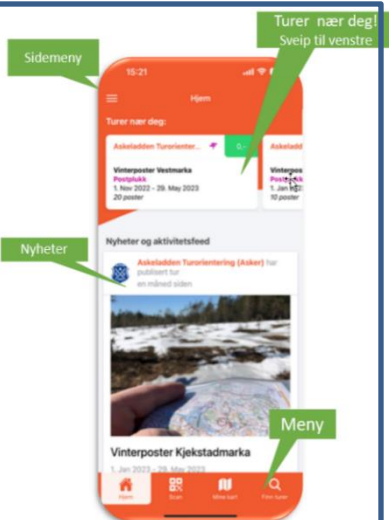


## Hjem

I HJEMmodus vises alle turer som er i nærheten av deg om du har GPS på. Se øverste del av displayet.

Se turer som finnes i nærmiljøet.

Informasjon om turens avstand, km til turens område, antall poster, arrangør og kategori. Løpende nytt fra arrangører som du har tatt poster hos.

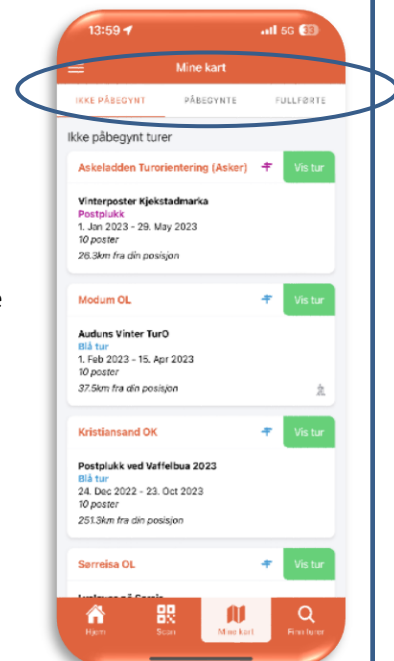


## Mine kart

Alle dine kart som er kjøpt eller lastet ned gratis ligger tilgjengelig her. *Ikke påbegynte* - *Påbegynte* - *Fullførte*. Når du har startet opp en tur, men ikke tatt alle postene, ligger kartet under «påbegynte».

Kart du kjøper eller laster gratis ned legger seg inn under fanen **Mine kart**.

Har du begynt på en tur, kan du fortsette turen senere. Kartet ligger under «påbegynte», slik du enkelt fortsette turen for å ta resten av postene.



## Scan (poster)

Her ser du alle poster som er tilgjengelig, gratis og de som du har kjøpt.

Skann postens QR kode eller skriv post- og bokstavkode manuelt i appen om QR kode er ødelagt eller ikke finnes.

Kjøpes det en TurO-konvolutt, vil du sikkert også ha kartene digitalt i appen.

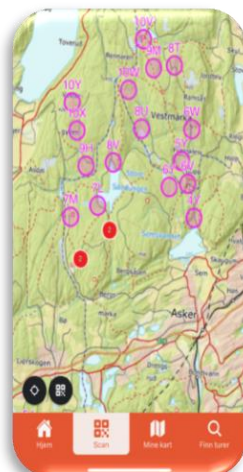
### Konvoluttkode – gi adgang til digitale kart i app.

De fleste arrangører legger med en eller flere konvoluttkoder. Kodene løses inn i appen eller i **turo.no/Min side**. Koden kan kun innløses en gang. app: sidemeny>konvoluttkode>Fyll inn KODE

Med Scan symbolet registrerer du postens QR kode. Posten endrer seg fra rosa til grønn.

**Bilde:** Røde ringer med tall viser antall turer i området. **Zoom ut** og se flere poster.

Når kartet zoomes vises flere poster (rosa ringer).



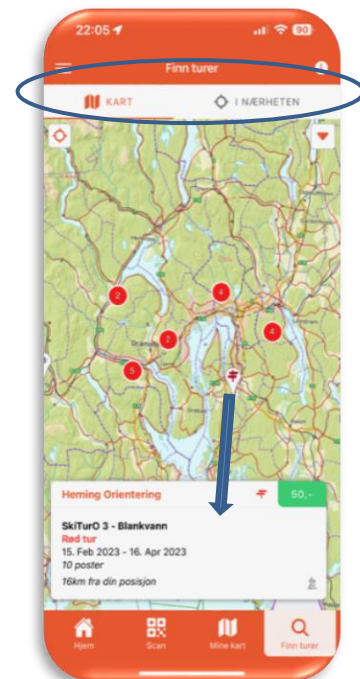
## Finn turer

**Kart:** Full oversikt over alle tilgjengelige turer i Norge. Klikk på

**I nærheten:**  
**Velg** turoversikt i **kartmodus** eller listeoversikt i **nærheten**.

**Zoom** kartet inn/ut!

Trykk på tur for et videre kjøp/eller nedlaste av tur.



### Andre symboler:



Informasjon



Filter eller postbeskrivelser



Stedsposisjon



Favoritter